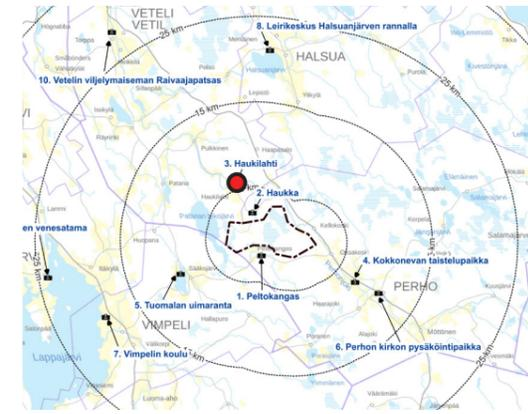


### 3. Haukilahti (5,3 km / 5,6 km voimaloista)

(Tiedoksi: Yhtä taka-alalle suunnitelluista voimaloista on siirretty kuvien laatimisen jälkeen vähäisesti suunnitelmassa. Muutoksen vaikutus kuvan näkymään ei ole huomattava.)



*Pimeän ajan havainnekuva VE1 Haukilahti (5,3 km voimaloista)*

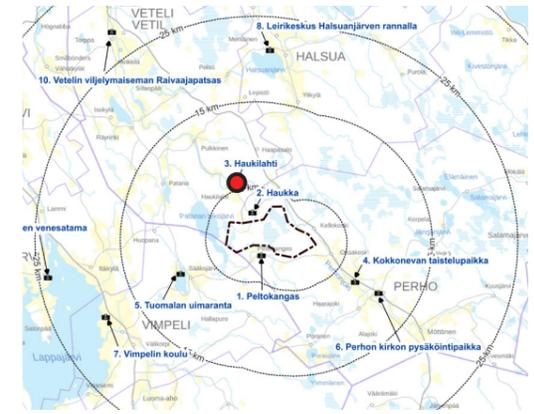


*Pimeän ajan havainnekuva VE2 Haukilahti (5,6 km voimaloista)*



### 3. Haukilahti / Yhteisvaikutukset

(Tiedoksi: Yhtä taka-alalle suunnitelluista voimaloista on siirretty kuvien laatimisen jälkeen vähäisesti suunnitelmassa. Muutoksen vaikutus kuvan näkymään ei ole huomattava.)



*Yhteisvaikutusten kuvasovite VE1 Haukilahti (5,3 km voimaloista)*

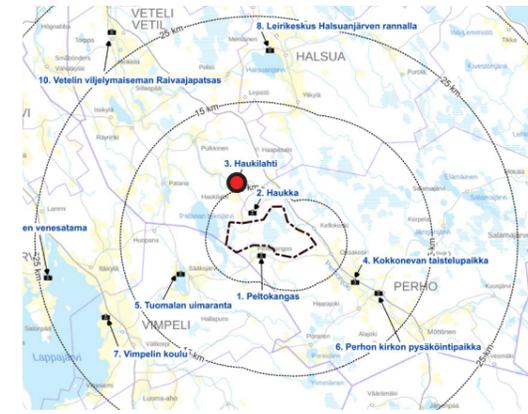


*Yhteisvaikutusten kuvasovite VE2 Haukilahti (5,6 km voimaloista)*



### 3. Haukilahti / Yhteisvaikutukset

(Tiedoksi: Yhtä taka-alalle suunnitelluista voimaloista on siirretty kuvien laatimisen jälkeen vähäisesti suunnitelmassa. Muutoksen vaikutus kuvan näkymään ei ole huomattava.)



*Yhteisvaikutusten havainnekuva VE1 Haukilahti (5,3 km voimaloista)*



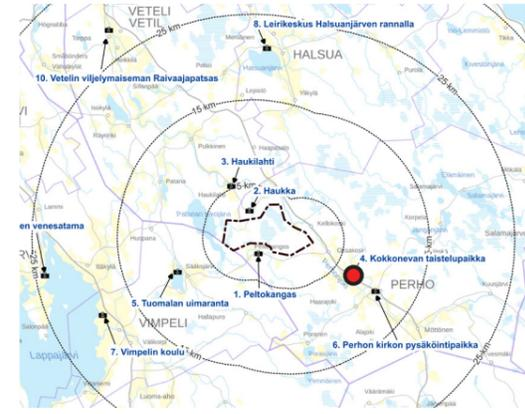
*Yhteisvaikutusten havainnekuva VE2 Haukilahti (5,6 km voimaloista)*



## 4. Kokkonevan taistelupaikka (7,5 km voimaloista)

(Tiedoksi: Yhtä taka-alalle suunnitelluista voimaloista on siirretty kuvien laatimisen jälkeen vähäisesti suunnitelmassa. Muutoksen vaikutus kuvan näkymään ei ole huomattava.)

*Kuvasovite VE1 Kokkonevan taistelupaikka (7,5 km voimaloista)*



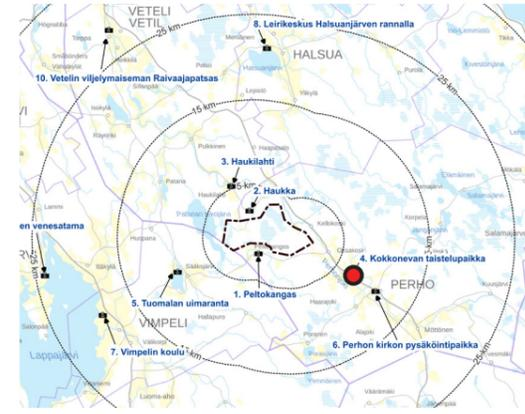
*Kuvasovite VE2 Kokkonevan taistelupaikka (7,5 km voimaloista)*



## 4. Kokkonevan taistelupaikka (7,5 km voimaloista)

(Tiedoksi: Yhtä taka-alalle suunnitelluista voimaloista on siirretty kuvien laatimisen jälkeen vähäisesti suunnitelmassa. Muutoksen vaikutus kuvan näkymään ei ole huomattava.)

*Havainnekuva VE1 Kokkonevan taistelupaikka (7,5 km voimaloista)*



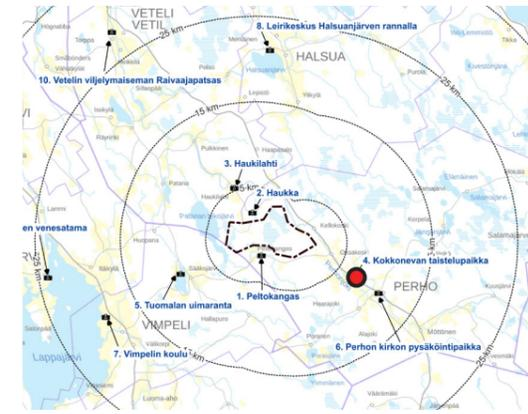
*Havainnekuva VE2 Kokkonevan taistelupaikka (7,5 km voimaloista)*



## 4. Kokkonevan taistelupaikka (7,5 km voimaloista)

(Tiedoksi: Yhtä taka-alalle suunnitelluista voimaloista on siirretty kuvien laatimisen jälkeen vähäisesti suunnitelmassa. Muutoksen vaikutus kuvan näkymään ei ole huomattava.)

*Pimeän ajan havainnekuva VE1 Kokkonevan taistelupaikka (7,5 km voimaloista)*

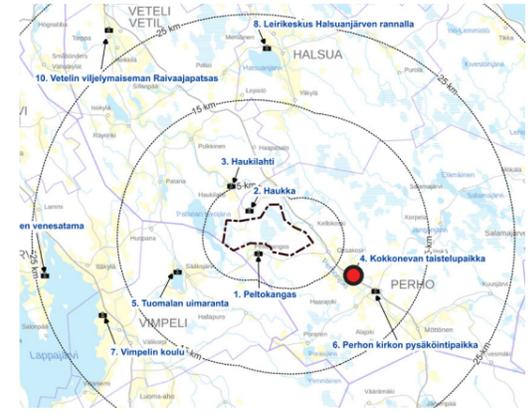


*Pimeän ajan havainnekuva VE2 Kokkonevan taistelupaikka (7,5 km voimaloista)*

## 4. Kokkonevan taistelupaikka / Yhteisvaikutukset

(Tiedoksi: Yhtä taka-alalle suunnitelluista voimaloista on siirretty kuvien laatimisen jälkeen vähäisesti suunnitelmassa. Muutoksen vaikutus kuvan näkymään ei ole huomattava.)

*Yhteisvaikutusten kuvasovite VE1 Kokkonevan taistelupaikka (7,5 km voimaloista)*



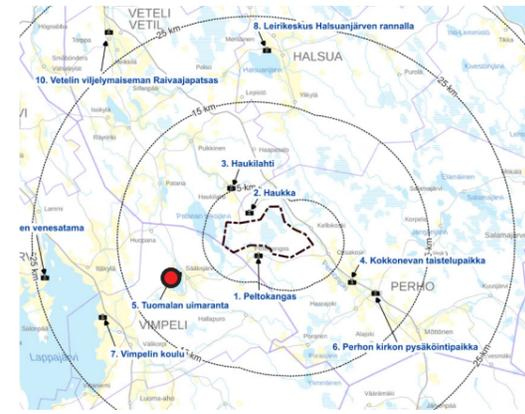
*Yhteisvaikutusten kuvasovite VE2 Kokkonevan taistelupaikka (7,5 km voimaloista)*



## 4. Kokkonevan taistelupaikka / Yhteisvaikutukset

(Tiedoksi: Yhtä taka-alalle suunnitelluista voimaloista on siirretty kuvien laatimisen jälkeen vähäisesti suunnitelmassa. Muutoksen vaikutus kuvan näkymään ei ole huomattava.)

*Yhteisvaikutusten havainnekuva VE1 Kokkonevan taistelupaikka (7,5 km voimaloista)*



*Yhteisvaikutusten havainnekuva VE2 Kokkonevan taistelupaikka (7,5 km voimaloista)*



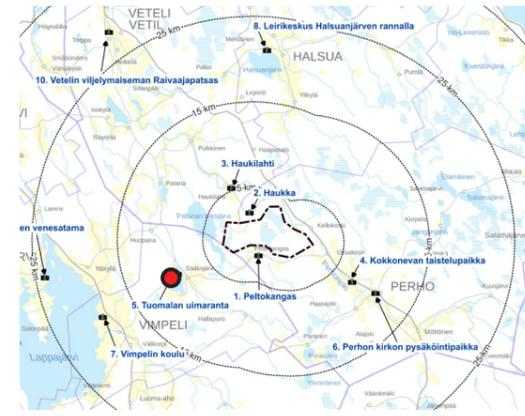
## 5. Tuomalan uimaranta (8,9 km / 9,7 km voimaloista)

(Tiedoksi: Yhtä taka-alalle suunnitelluista voimaloista on siirretty kuvien laatimisen jälkeen vähäisesti suunnitelmassa. Muutoksen vaikutus kuvan näkymään ei ole huomattava.)

*Kuvasovite VE1 Tuomalan uimaranta (8,9 km voimaloista)*



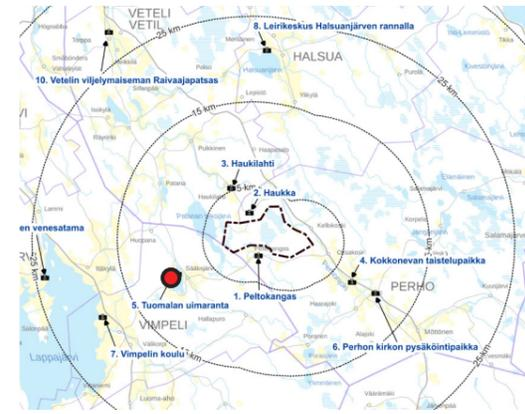
*Kuvasovite VE2 Tuomalan uimaranta (9,7 km voimaloista)*



## 5. Tuomalan uimaranta (8,9 km / 9,7 km voimaloista)

(Tiedoksi: Yhtä taka-alalle suunnitelluista voimaloista on siirretty kuvien laatimisen jälkeen vähäisesti suunnitelmassa. Muutoksen vaikutus kuvan näkymään ei ole huomattava.)

*Havainnekuva VE1 Tuomalan uimaranta (8,9 km voimaloista)*



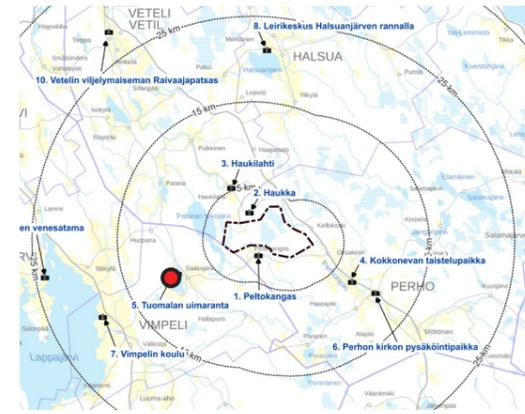
*Havainnekuva VE2 Tuomalan uimaranta (9,7 km voimaloista)*



## 5. Tuomalan uimaranta (8,9 km / 9,7 km voimaloista)

(Tiedoksi: Yhtä taka-alalle suunnitelluista voimaloista on siirretty kuvien laatimisen jälkeen vähäisesti suunnitelmassa. Muutoksen vaikutus kuvan näkymään ei ole huomattava.)

*Pimeän ajan havainnekuva VE1 Tuomalan uimaranta (8,9 km voimaloista)*

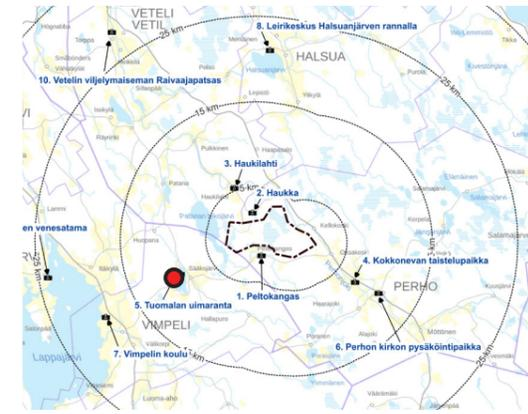


*Pimeän ajan havainnekuva VE2 Tuomalan uimaranta (9,7 km voimaloista)*

## 5. Tuomalan uimaranta / Yhteisvaikutukset

(Tiedoksi: Yhtä taka-alalle suunnitelluista voimaloista on siirretty kuvien laatimisen jälkeen vähäisesti suunnitelmassa. Muutoksen vaikutus kuvan näkymään ei ole huomattava.)

*Yhteisvaikutusten kuvasovite VE1 Tuomalan uimaranta (8,9 km voimaloista)*



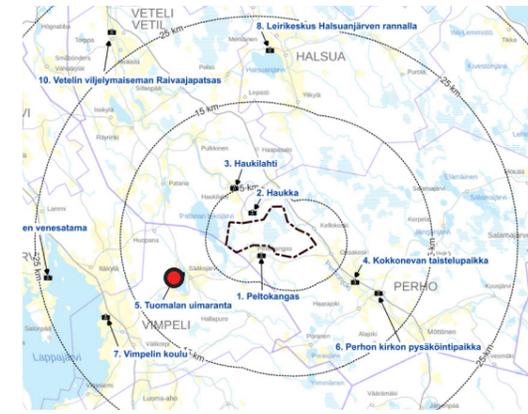
*Yhteisvaikutusten kuvasovite VE2 Tuomalan uimaranta (9,7 km voimaloista)*



## 5. Tuomalan uimaranta / Yhteisvaikutukset

(Tiedoksi: Yhtä taka-alalle suunnitelluista voimaloista on siirretty kuvien laatimisen jälkeen vähäisesti suunnitelmassa. Muutoksen vaikutus kuvan näkymään ei ole huomattava.)

*Yhteisvaikutusten havainnekuva VE1 Tuomalan uimaranta (8,9 km voimaloista)*

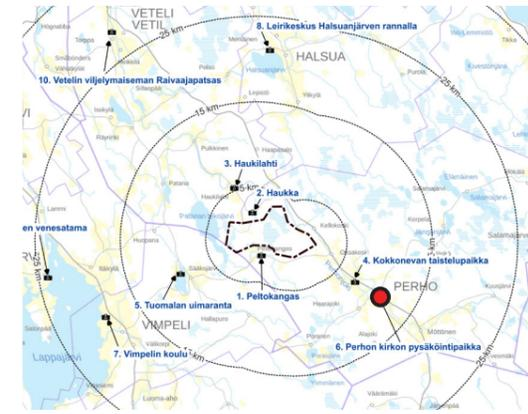


*Yhteisvaikutusten havainnekuva VE2 Tuomalan uimaranta (9,7 km voimaloista)*



## 6. Perhon kirkon pysäköintialue (10,5 km voimaloista)

(Tiedoksi: Yhtä taka-alalle suunnitelluista voimaloista on siirretty kuvien laatimisen jälkeen vähäisesti suunnitelmassa. Muutoksen vaikutus kuvan näkymään ei ole huomattava.)



*Kuvasovite VE1 Perhon kirkon pysäköintialue (10,5 km voimaloista)*



*Kuvasovite VE2 Perhon kirkon pysäköintialue (10,5 km voimaloista)*



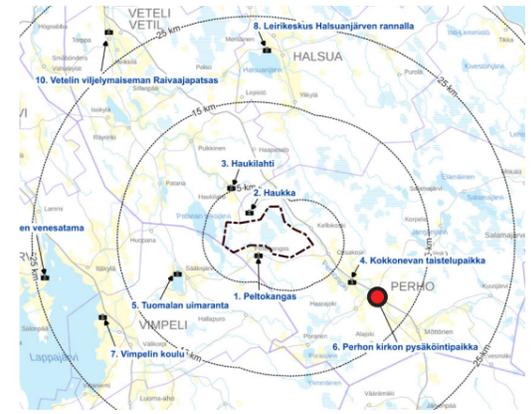
## 6. Perhon kirkon pysäköintialue (10,5 km voimaloista)

(Tiedoksi: Yhtä taka-alalle suunnitelluista voimaloista on siirretty kuvien laatimisen jälkeen vähäisesti suunnitelmassa. Muutoksen vaikutus kuvan näkymään ei ole huomattava.)

*Havainnekuva VE1 Perhon kirkon pysäköintialue (10,5 km voimaloista)*

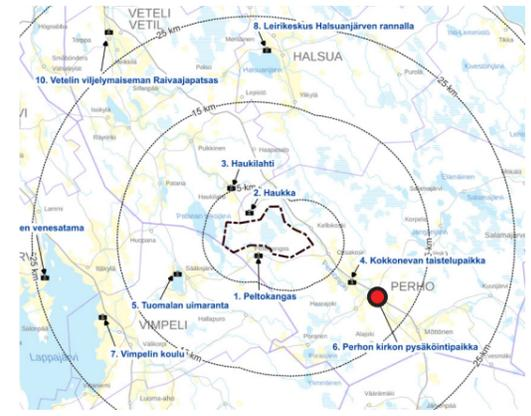


*Havainnekuva VE2 Perhon kirkon pysäköintialue (10,5 km voimaloista)*



## 6. Perhon kirkon pysäköintialue (10,5 km voimaloista)

(Tiedoksi: Yhtä taka-alalle suunnitelluista voimaloista on siirretty kuvien laatimisen jälkeen vähäisesti suunnitelmassa. Muutoksen vaikutus kuvan näkymään ei ole huomattava.)



*Pimeän ajan havainnekuva VE1 Perhon kirkon pysäköintialue (10,5 km voimaloista)*



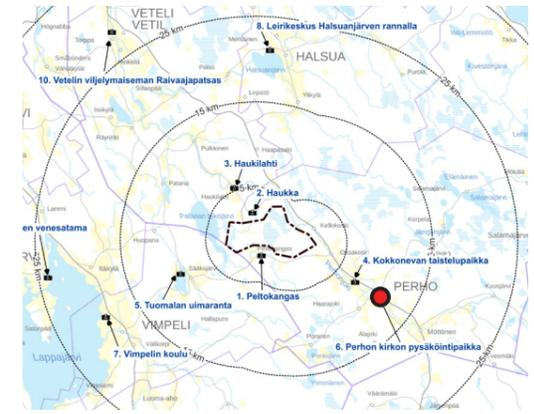
*Pimeän ajan havainnekuva VE2 Perhon kirkon pysäköintialue (10,5 km voimaloista)*



## 6. Perhon kirkon pysäköintialue (10,5 km voimaloista)

(Tiedoksi: Yhtä taka-alalle suunnitelluista voimaloista on siirretty kuvien laatimisen jälkeen vähäisesti suunnitelmassa. Muutoksen vaikutus kuvan näkymään ei ole huomattava.)

*Yhteisvaikutusten kuvasovite VE1 Perhon kirkon pysäköintialue (10,5 km voimaloista)*



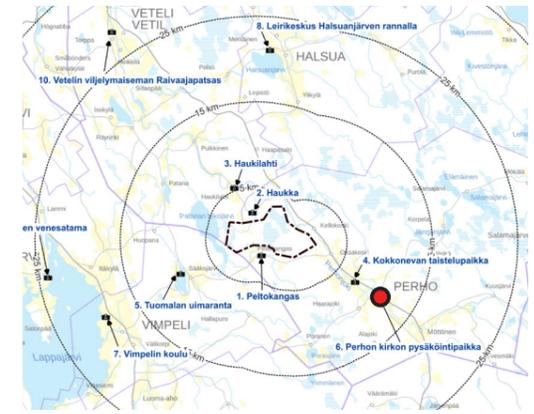
*Yhteisvaikutusten kuvasovite VE2 Perhon kirkon pysäköintialue (10,5 km voimaloista)*



## 6. Perhon kirkon pysäköintialue (10,5 km voimaloista)

(Tiedoksi: Yhtä taka-alalle suunnitelluista voimaloista on siirretty kuvien laatimisen jälkeen vähäisesti suunnitelmassa. Muutoksen vaikutus kuvan näkömään ei ole huomattava.)

*Yhteisvaikutusten havainnekuva VE1 Perhon kirkon pysäköintialue (10,5 km voimaloista)*



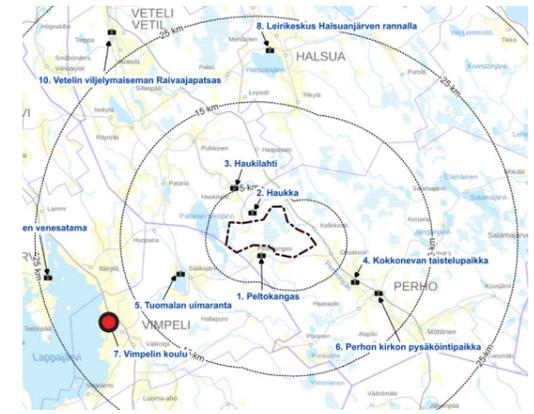
*Yhteisvaikutusten havainnekuva VE2 Perhon kirkon pysäköintialue (10,5 km voimaloista)*



## 7. Vimpelin koulu (19,0 km / 19,8 km voimaloista)

(Tiedoksi: Yhtä taka-alalle suunnitelluista voimaloista on siirretty kuvien laatimisen jälkeen vähäisesti suunnitelmassa. Muutoksen vaikutus kuvan näkymään ei ole huomattava.)

*Kuvasovite VE1 Vimpelin koulu (19,0 km voimaloista)*



*Kuvasovite VE2 Vimpelin koulu (19,8 km voimaloista)*



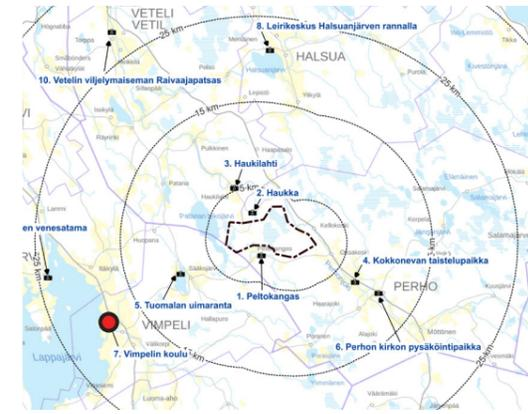
## 7. Vimpelin koulu (19,0 km / 19,8 km voimaloista)

(Tiedoksi: Yhtä taka-alalle suunnitelluista voimaloista on siirretty kuvien laatimisen jälkeen vähäisesti suunnitelmassa. Muutoksen vaikutus kuvan näkymään ei ole huomattava.)

*Havainnekuva VE1 Vimpelin koulu (19,0 km voimaloista)*

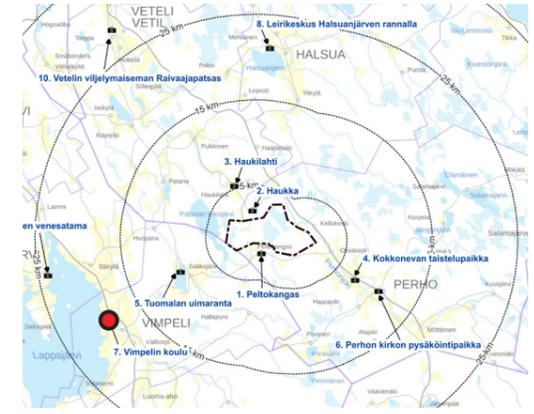


*Havainnekuva VE2 Vimpelin koulu (19,8 km voimaloista)*



## 7. Vimpelin koulu (19,0 km / 19,8 km voimaloista)

(Tiedoksi: Yhtä taka-alalle suunnitelluista voimaloista on siirretty kuvien laatimisen jälkeen vähäisesti suunnitelmassa. Muutoksen vaikutus kuvan näkymään ei ole huomattava.)



Tarkennus havainnekuvasta VE1 Vimpelin koulu (19,0 km voimaloista)

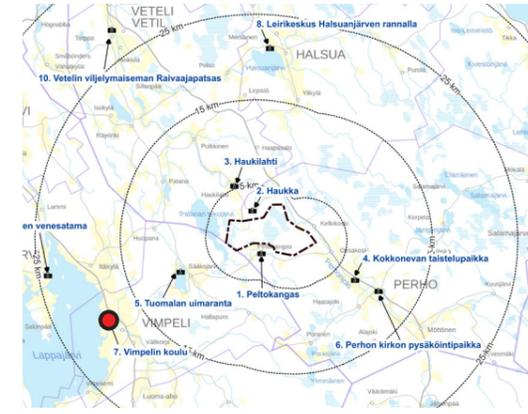


Tarkennus havainnekuvasta VE2 Vimpelin koulu (19,8 km voimaloista)




## 7. Vimpelin koulu (19,0 km / 19,8 km voimaloista)


(Tiedoksi: Yhtä taka-alalle suunnitelluista voimaloista on siirretty kuvien laatimisen jälkeen vähäisesti suunnitelmassa. Muutoksen vaikutus kuvan näkymään ei ole huomattava.)



*Pimeän ajan havainnekuva VE1 Vimpelin koulu (19,0 km voimaloista)*

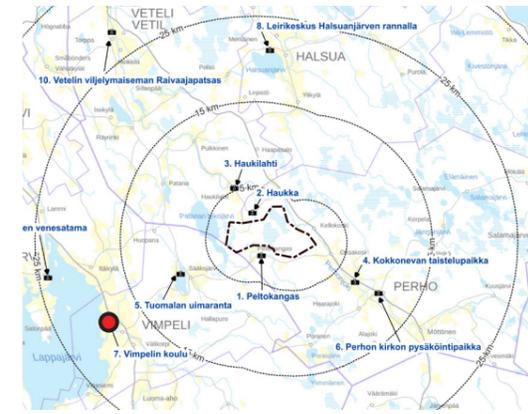


*Pimeän ajan havainnekuva VE2 Vimpelin koulu (19,8 km voimaloista)*



## 7. Vimpelin koulu / Yhteisvaikutukset

(Tiedoksi: Yhtä taka-alalle suunnitelluista voimaloista on siirretty kuvien laatimisen jälkeen vähäisesti suunnitelmassa. Muutoksen vaikutus kuvan näkymään ei ole huomattava.)



*Yhteisvaikutusten kuvasovite VE1 Vimpelin koulu (19,0 km voimaloista)*



*Yhteisvaikutusten kuvasovite VE2 Vimpelin koulu (19,8 km voimaloista)*

